

MARTS 2016

Denne projektmappe er udviklet med økonomisk støtte fra Odsherreds Kommunes Projekt- og udviklingspulje for Sommerhusrådet for Odsherreds Landliggere. Formålet med Projekt- og udviklingspuljen er at igangsætte konkrete projekter, som kan fastholde og udvikle Odsherred som attraktiv fritids- og sommerhuskommune. Vi håber at vi med udviklingen af MOL-projektets foreslåede Motions-, Oplevelses- og Læringsmiljøer kan bidrage til at gøre Odsherred til en attraktiv fritids- og sommerhuskommune til glæde og gavn for fritidsborgere, fasteboende borgere og kommunens erhvervsdrivende.

Igennem en række møder og workshops har repræsentanter fra en række foreninger, organisationer og institutioner i Odsherred udviklet en samlet helhedsplan og en vision, der rummer to hovedidéer. Den første hovedidé om udviklingen af aktivitetsmiljøer i Næsskoven og Kårup Skov er konkretiseret i denne projektmappe. Den anden hovedidé om udviklingen af et natur – og kulturcenter i Ordrup By er skitseret, men kan for tiden ikke konkretiseres da det forudsætter afklaring af ejerforholdet for tre centrale bygninger i Ordrup By. Denne del af det samlede projekt må derfor vente, til dette er afklaret.

Deltagere i møder og workshops om MOL-projektet kommer fra følgende organisationer, institutioner og foreninger:

Grundejerforeningen Baunen
Grundejerforeningen Kårup Skov og Ordrup Næs
Grundejerforeningen Lindegården
Grundejerforeningen Ordruplund
Næsgårdens Grundejerforening
Ordrup Strand Grundejerforening
Ordrup Landsby Grundejerforening
Præmiegrunde Grundejerforening
Ordrup Bylaug
Ordrup Sejl – og Bådlaug
Lokalråd 4540
Odsherreds Kommune
Naturstyrelsen Vestsjælland
Geopark Odsherred
Herluf Landskab og Leg

Kontaktperson:

Kirsten Møller,
Formand for Grundejerforeningen Kårup Skov og Ordrup Næs
www.kaarupskovogordrupnaes

INDHOLD:

ORDRUP BY OG KÅRUP SKOV	
Indledning	s. 4
Ordrup by i Geopark Odsherred	s. 5
Signalement af Ordrup by	s. 6
Visioner for byen	s. 7
Signalement af Kårup skov	s. 9
De nære omgivelser	s. 10
FORSLAG TIL MILJØER I SKOVEN	
Forslag til forskellige miljøer i skoven	s. 11
Eventyr dalen	s. 13
Bevægelsesmiljø	s. 15
Træningsmiljø	s. 17
Sletten -Ro og en udkigspost	s. 19
Shelterpladsen	s. 20
Rydningen - Formidlingscenter & forhindringsbane	s. 21
VANDRE- OG CYKELRUTER I KÅRUP SKOV	
Løbestier og vandreruter	s. 25
Eventyrstien	s. 25
Skovstien	s. 26
Bjergstien	s. 26
Handikap sti	s. 27
Cykelruter og mountainbikespor	s. 28
Adgang mellem Ordrup by og Næsskoven	s. 29
SKILTNING OG FORMIDLING	
Skiltning og formidling	s. 31



ORDRUP BY & KÅRUP SKOV



INDLEDNING

I Odsherred Kommunes Visions- og udviklingsplan 2025 beskrives, hvordan Odsherreds stedbundne potentialer kan gøres til drivkraft for udvikling og livskvalitet.

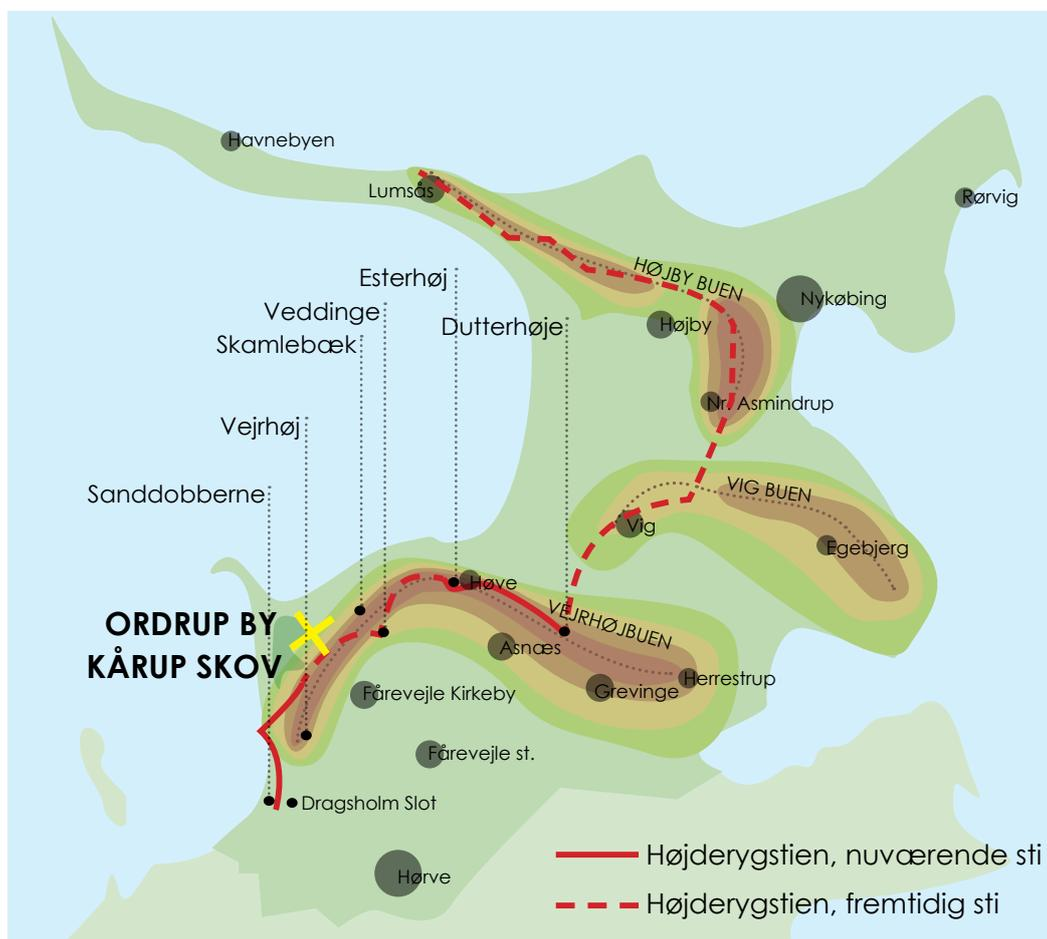
I den sammenhæng spiller Geopark Odsherred, der blev en realitet i 2014, en central rolle i Odsherred Kommunes strategi for at skabe en stærk profil i offentligheden og udpege fokuspunkter for kommunens fortsatte erhvervsudvikling, sammenfattet i fire fokuspunkter: landskabet, kulturhistorien, kunsten og fødevarerne.

En delstrategi for kommunen er et nyt og styrket samarbejde mellem Odsherreds sommerhusejere/ fritidsborgere og de fastboende og deres foreninger. Det sker i erkendelsen af, at der er langt flere sommerhusgæster end fastboende i Odsherred, og at sommerhusejerne udgør et uudnyttet potentiale for nyudvikling af de mange små fritidssamfund og landsbyer langs Odsherreds kyster.

Ordrup by er et eksempel på et samfund med relativt få fastboende og mange fritidsborgere. Her er gode muligheder for at nytænke livet i byen og den nærliggende skov, til gavn for byens erhvervsdrivende, de fastboende og de mere end 2000 sommerhusgæster, der bor i nærområdet, foruden kommunens skoler og daginstitutioner.

Repræsentanter fra grundejerforeninger i og omkring Ordrup by og Kårup Skov, Ordrup Bylaug, Ordrup Sejl- og Bådlaug, Naturstyrelsen og Odsherred Kommune har sammen drøftet visionen om at udvikle Odsherred som en attraktiv fritids- og sommerhuskommune, med Kårup skov og Ordrup by som omdrejningspunkt.

Det er arbejdsgruppens forslag at etablere motionsruter og lege- og lærerum i skoven og dens nærområde, at fremme den grønne mobilitet i hele området og skabe et sted, hvor det er muligt at lære om stedets natur og kultur. Det skal være berigende at vandre, løbe, lege og cykle i området, og der skal være knyttet natur- og kulturoplevelser hertil for alle aldersgrupper.



ORDRUP BY I GEOPARK ODSHERRED

For omkring 17.000 år siden dannede istidens gletsjere et kompleks af randmoræner i Odsherred. Det var bl.a. Ordrup Næs og Vejrhøjbuene. For 7.000 år siden formede smeltevandet en lille slette mellem de to nævnte randmoræner. På denne slette ligger Ordrup by for foden af randmorænerne. Bevæger man sig op på Åsvej, får man vuet over Lammefjorden og Nexeløbugten. Herved bliver Ordrup et naturligt besøgs punkt i det, der er Geopark Odsherred.

Ordrup by er en udflytterlandsby, hvilket stadig præger landsbyen. Der er gadekæret, der var allemands eje, og der hvor det sociale liv udspillede sig. Gårdene ligger der stadig, mere eller mindre ombyggede. Det sociale liv udspiller sig stadig ved gadekæret. Derudover findes den tidligere vandmølle, og den senere hollandsk Vejrømølle (Ordrup mølle) endnu i Ordrup. Så den gamle landsby før udskiftningen er værd at udforske i Ordrup.

Oprindeligt lå landskabet omkring byen øde og helt åbent, ud mod Nexelø – og Sejerø bugt. Dette åbne landskab, med sine mægtige bakker og flader samt det helt specielle lys, har helt tilbage til Guldalderen inspireret flere malere, bl.a. Lundbye.

I 1930 søgte en række kunstnere til området omkring Ordrup/Kårup. Der opstod her en tæt kunstnerkoloni, siden kendt som Odsherredsmalerne, bestående af kendte navne som Kaj Ejstrup, Victor Brockdorff, Viggo Rørup, Ellen Krause – og med Karl Bovin som en central figur. Området huser stadig kunstnere, som med åbne atelierer og værksteder kan besøges i pinsen, på Odsherreds kunstdage. På Kunstmuseet i Asnæs kan ses malerier, som igennem tider skildrer det enestående landskab.

Fra Baunehøj bag gadekæret var der fri udsigt horisonten rundt. Beplantningen af de sandede jorder som smeltevandssletten udgjorde begyndte først omkring 1900. Den egentlige skovrejsning af Næsskov og Kårup skov tog fart i 30'erne og 40'erne. Det var også på denne tid, at de første sommerhuse kom til.

Fra flere højdepunkter kan man i dag, på cykelturen ad Åsvej eller på vandreturen til Vejrhøj, se ned over den tørlagte Lammefjord, der med sin næringsrige dyndjord er et udbytligt dyrkningsområde, populært kaldt 'Odsherreds spisekammer'. Smagen fra Lammefjorden kan købes hos lokale gårdbutikker eller opnås på nogle af restauranterne i området.



SIGNALEMENT AF ORDRUP BY

I 1960'erne tager udstykningen af de magre jorder til sommerhusgrunde for alvor fart. Det gamle bondeland forvandles til sommerhusland, og en ny økonomi indtræder. Den er baseret på feriegæster, det vil sige sæsonbetonet serviceerhverv og detailhandel, og på sin vis lige så lunefuld som landbrugserhvervet.

I 1990 er Ordrup by næsten lukket ned. Købmanden ved gadekæret er lukket. Den kørte lige akkurat rundt takket være indehaverens stædighed. Den Blå Ged, byens juvel, blev sat til salg. Gadekæret var et uskønt vandhul, og den røde telefonboks var smadret - igen. Samtidig havde en gruppe investorer lanceret planen om et stort hotelbyggeri i udkanten af Ordrup.

En gruppe fastboende og landliggere går sammen om at forhindre byggeriet, hvilket lykkes. Det fører til dannelsen af Ordrup Bylaug, som sammen med en ny køber af den gamle købmandsgård - med henblik på cafédrift, får igangsat en række aktiviteter og får skabt et attraktivt miljø omkring gadekæret. I tæt samarbejde med kommunen får Bylauget også etableret stier langs Ordrupvej, hastighedsdæmpende bump og belægningsskift, opsat lyspullerter og udarbejdet en ny lokalplan i 2009, som tager langt større hensyn til landskabet og miljøet i og omkring byen.

Ordrup by er i dag en lille sommerhusby på kanten af Næsskoven og Kårup skov. Handelslivet bestående af håndværkere, restauranter, cafeer, grøntsagsudsalg, brødudsalg, bodega og kiosk. I 2014 måtte byens store mangeårige købmandsforretning desværre lukke. Nu håber byens borgere at en ny, men mindre dagligvarebutik kan se dagens lys i den nu forladte moderne store bygning, evt. koblet med andre aktiviteter til glæde for byen faste borgere og fritidsborgerne.

Ordrup Bylaug arrangerer fortsat fælles aktiviteter for byens borgere og laugets medlemmer. Det samme gør Ordrup Båd-og Sejlklub, der søger at etablere fælles faciliteter på den offentlige Ordrup Strand. Her er for nylig etableret bl.a. en bådebro og toiletfaciliteter.

Det er typisk risikovillige mennesker med beskedne midler og en idé eller drøm, der står bag byens servicevirksomheder, og det kræver stædigt arbejde at etablere sig for alvor med de odds et primært sæsonbetonet kundegrundlag giver.



2 VISIONER FOR BYEN

Udvikling i en by som Ordrup kræver ildsjæle og samarbejde mellem lokale, fritidsborgere og kommune. Hvis byen skal få nyt liv, må stedet genopdages og genopdage sig selv. De oplagte naturlige ressourcer er landskabet, stranden, skoven, lyset, mørket og råvarerne.

Landskabet: Meget af det oprindelige landskab er gemt i bevoksning. Det kan stadig nydes fra enkelte pletter, f.eks. Solbakken bag møllen, Rævebjerg, Kallebjerg, Lerbjerg og Rullebjerg, men der kunne ryddes strategisk mange steder, så det oprindelige landskab dukker frem i udvalgte kig fra fortidshøje og bakker, som der er rigtig mange af i området.

Stranden: Ordrup strand er en offentlig strand med blåt flag, med parkering og med en bådebro. Ordrup strand er ideel at søsætte kajaker fra. Der kunne skabes et miljø med klubhus for både og kajaker eller små fiskerhuse/bådhus/værksteder og et omklædningshus for vinterbadere (gerne med sauna) bag-est på parkeringspladsen i forbindelse med toiletterne. Alternativt kan miljøet placeres i Ordrup by, da særlige naturbeskyttelsesbestemmelser i dette område kan hindre sådanne installationer.

Skoven: Er fuld af spændende steder med muligheder for at skabe oplevelses- og legemiljøer samt motionsstier. Her er mange stier og lysninger som umiddelbart kan bruges til leg, motion og naturoplevelser.

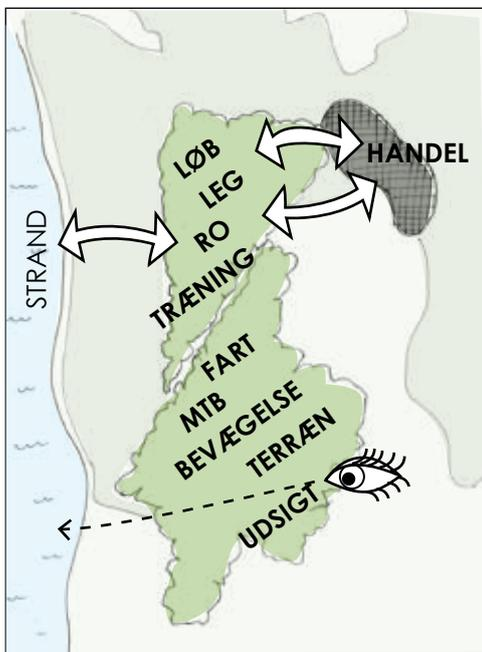
Lyset: Også traditionen fra Odsherredsmalerne kan videreføres gennem arbejdende værksteder med galleri og informationer om de mange kunstnere, der har malet netop i dette område. Ikke mindst har lyset fra havet skabt ideelle forhold for udøvende malere, og bakkerne i Bjergene har været et yndet motiv.

Mørket: På en klar nat kan man, da der ikke er lysforurening, se mælkevejens bånd med det blotte øje, noget mange byboere aldrig har set; der kan placeres et eller flere lomme-planetarier på udvalgte højdepunkter, hvorfra nattehimmelen med dens stjernebilleder og planeter kan studeres, gerne med astronomikyndige som vejledere.

Råvarer: Med 'Lammefjordens spisekammer' på den anden side af bakkerne ned mod Fårevejle Kirkeby er Ordrup et oplagt sted for månedlige eller ugentlige fødevarermarkeder. I sommerhalvåret med faste ugedage - grøntsager fra det lokale, med vægt på økologiske varer, kød fra græssende dyr på de fredede overdrev, frisk fisk sejlet ind fra søsiden. Man har lov at drømme. I hvert fald efterspørges frisk fisk af fritidsborgerne og fisk skal man hente 24 km fra Ordrup i dag – i Rørvig.

Borgerne i og omkring Ordrup by og Kårup skov ønsker at skabe et levende aktivitetssted, med unikke miljøer til leg, motion, bevægelse og naturformidling integreret i skovens rum og rammer, hvor der er plads og naturoplevelser.

Formålet er, at få fritidsborgerne til at opholde sig længere i deres fritidsboliger, med øget handel og mere liv i Ordrup by til følge. Endvidere at tilbyde et nyt, unikt udflugtsmål i Odsherred for de som ynder at opholde sig i naturen, men som savner tilbud, der tilgodeser hele familiens ønsker og behov.



VISION 1: Aktivitets- og bevægelsesmiljøer i skoven

Ser man på udviklingen inden for kulturtilbud og lege-, bevægelses- og aktivitetsmiljøer i Odsherred, er det tydeligt, at hele området syd for Sejerøbugten mangler sådanne tilbud. Man skal helt til Asnæs eller Hørve for at finde naturlegepladser, træningsfaciliteter, idrætspladser o. lign. I Nykøbing Sj. og Rørvig i det nordlige Odsherred har man renoveret legepladsen i Egeparken, og parken bag Sundhedscentret er omdannet til fælles aktivitetsmiljø for alle generationer. Det tiltrækker mange besøgende, særlig i sommerhalvåret.

Skovene i Odsherred har meget at tilbyde, men også her er det især skovene omkring Nykøbing og Rørvig samt Høve skov og Grevinge skove, man kender.

Kårup skov er ikke særlig kendt og det på trods af, at den er ganske forskellig fra de andre skove, der ligger i mere flade terræner. Denne kuperede skov tæt på byen og bjergene har noget helt andet at tilbyde. Kobles dette med udviklingen af aktivitetsmiljøer, læringsmuligheder og legeaktiviteter også tæt på Ordrup by, vil mange fritidsborgere kunne få glæde af nye samværsformer i Kårup Skov og Ordrup by for hele familien.

De omkringboende fritidsborgere og fastboende har direkte adgang til skoven ad eksisterende stier, mens andre borgere og besøgende kan parkere deres bil eller cykel midt i Ordrup by, forsyne sig hos det lokale handelsliv, og gå eller cykle direkte ind i skoven, for at opleve den unikke natur og mange aktivitets muligheder.

VISION 2: ordrup by, et natur- og kulturcenter

Ordrup By – et naturcenter: Et naturcenter op til skoven, midt i byen, tæt på stranden, fyldt med aktiviteter, kunne være bindeleddet mellem by, skov og strand og tiltrække gæster året rundt -børnefamilier, børnehaver, skoler, feriekolonier, motionister etc. Den store ledige købmandsbygning eller 2 nabobygninger ved indgangen til skoven placeret midt i byen kunne gøres til centrum for mange nye initiativer. Der vil være plads til en dagligvarebutik koblet til et aktivitetscenter med klatrevæg på den store facade.

Centeret kunne indgå som en formidlingsenhed og aktivitetssted i Geopark Odsherred.

Kajakroere, løbere, cyklister og andre motionister kunne modtage undervisning og træning. Centeret kunne fungere som cykelpits og 'hotel' for de mange løse kajaker, der ellers ligger langs strandene. Her kunne løbende formidles viden om naturen i området, både om skoven, men også om de mange geologiske forekomster, som er helt synlige og let tilgængelige i området.

Driften af et naturcenter i Ordrup by kunne ske i et samarbejde med erhvervslivet i Ordrup by, egnens skoler, lejrskoler og institutioner. Naturvejledere, kunstnere, sportsinstruktører og andre ildsjæle kunne afholde forskellige aktiviteter i løbet af året og iværksætte en lang række aktiviteter i skov og på strand.



SIGNALEMENT AF KÅRUP SKOV

Kårup skov, i daglig tale en fællesbetegnelse for Næsskov og Kårup skov, dækker et samlet areal på 167 ha. Næsskov, der støder direkte op til Ordrup by, ligger vest for Vindekilde Strandvej ud mod Neksøbugten. Kårup skov ligger øst for Vindekilde Strandvej og udgør en del af Bjergene.

Topografisk og udtryksmæssigt er de to skove meget forskellige - den ene mild og mystisk, den anden dramatisk.

Næsskoven ligger i et næsten fladt terræn, med en gammel strandvold på nordsiden op mod sommerhusudstyknings Fladen og en høj lang skrænt lige inden for indgangen ved Præstekrogen. Skoven rummer mange forskellige skovtyper i større og mindre beplantninger: karakteristiske åbne områder med skovfyr og østrigsk fyr, mindre partier med birk, bøg, lærk og eg, tætte beplantninger med rødgran, normansgran og skovfyr. De ældste træer, store, krogede skovfyrre, daterer sig tilbage til skovrejsningens begyndelse i 1894. Midt i skoven ligger en åben græsslette hvor rådyr ynder at græsse.

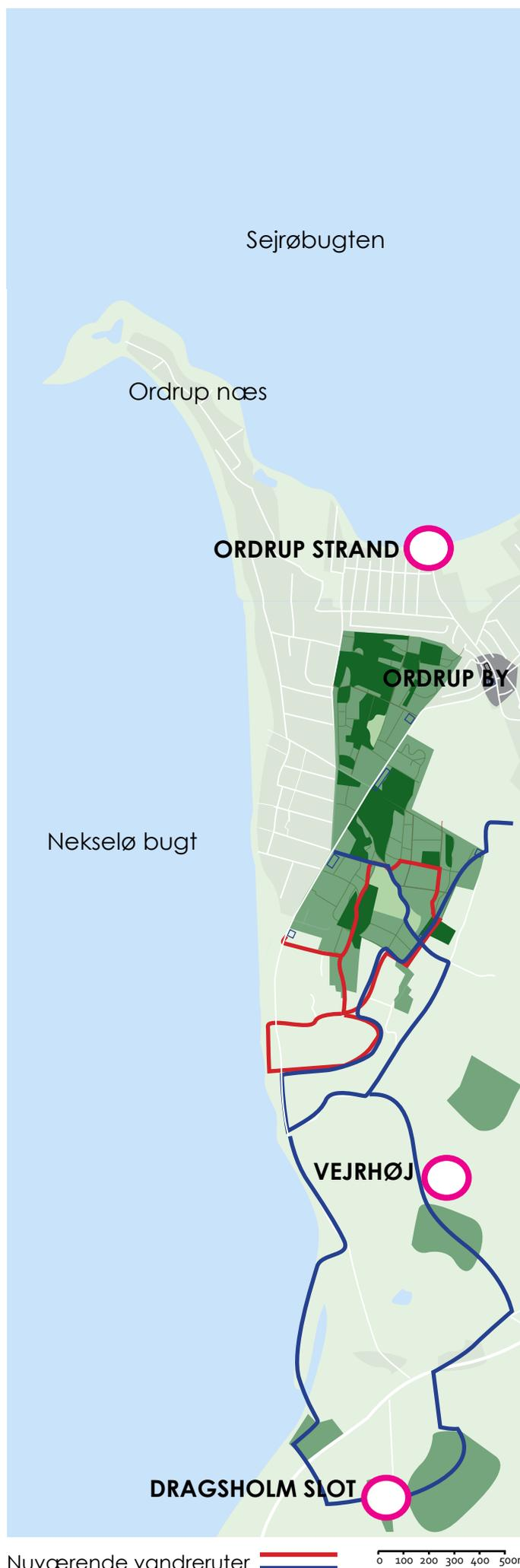
Den noget større Kårup skov ligger i kanten af Bjergene i et stærkt kuperet terræn med stejle skrænter og dybe kløfter, bakkekamme og bakketoppe kronet med gravhøje. Skovmæssigt er Kårup mere varieret og blandet end Næsskov. Det er overvejende en løvfældende skov med store partier bøg og eg og mindre partier ahorn. De ældste træer er slanke ege, som er plantet i 1922. På kanten af Kårup skov finder man en højtbeliggende rydning med shelterplads og panoramaudsigt ud over Rævebjergene og Neksø bugt.

DE NÆRE OMGIVELSER

Knap 1 km fra byens centrum ligger Ordrup strand med områdets eneste bade- og bådebro. Her er mulighed for fortøjning og søsætning af mindre både og kajaker. Sandstranden til højre for broen ligger i læ af tæt fyrreskov, og vandet er lavlandet og børnevenligt. Der er tilknyttet en stor parkeringsplads med toiletfaciliteter.

For enden af Kårup skov mod syd finder man Bjergene, som blev fredet i 2009, med Vejrhøj på 121 m som det højeste punkt. Herfra er der en fabelagtig udsigt hele horisonten rundt. Mod nord ser man Sejrøbugten og Sjællands Odde, mod øst i et dybt sug den flade Lammefjord med "miniaturehuse", "legetøjsbiler" og snurrende vindmøller. Mod syd ligger de blinkende Sanddobber. På klare dage kan man være heldig at se toppen af Storebæltsbroens pyloner nede bag jordens krumning. Og endelig mod vest: Nekseløbugten med færgen, der krydser forbi den lille ø, som har lagt navn til bugten, målrettet på vej mod Sejrø ude i horisonten.

Cirka 6 km syd for Ordrup by ligger det 800 år gamle Dragsholm slot, dog snarere en fæstning end et slot, på en lerbanke, der hæver sig over det omgivende land. Inden tørlægningen af Lammefjorden i 1870'erne lå Dragsholm på en smal landtange med sejlbart vand på begge sider. I dag er Dragsholm slot et gastronomisk vartegn for bl.a. fødevarer produceret i Odsherred.





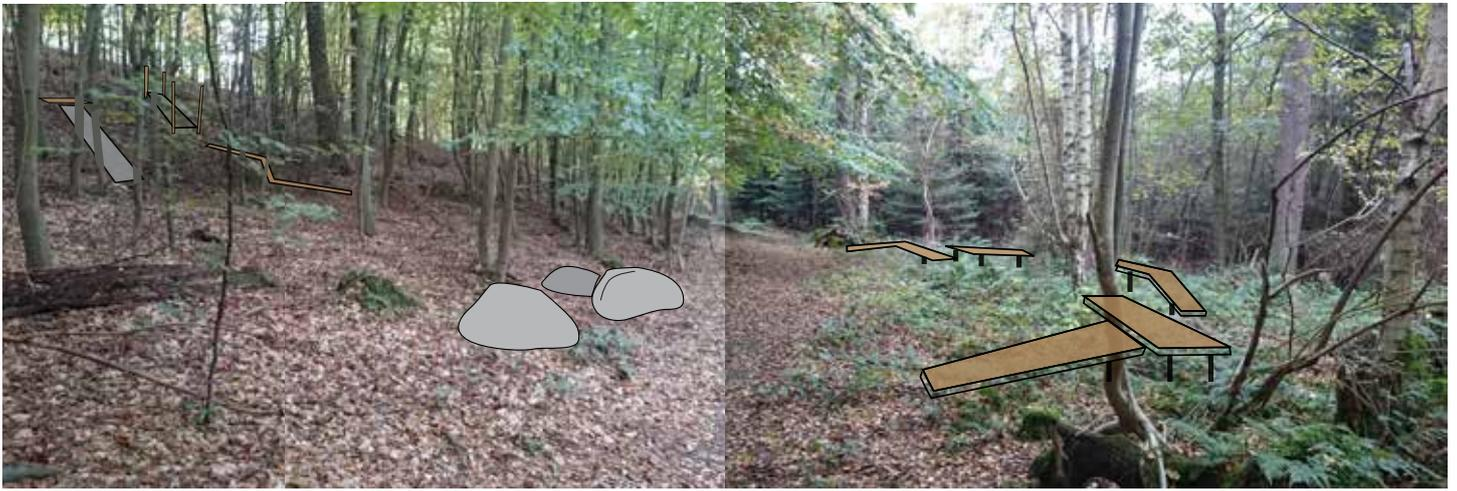
FORSLAG TIL FORSKELLIGE MILJØER I SKOVEN

I skoven findes i dag en shelterplads, der fortsat skal ligge som en lille oase med en overdådig udsigt til Neksælø. Derudover er det tanken, at der skal etableres legemiljøer, motoriske bevægelsesområder, træningsfaciliteter, vandre- og motionsruter, spor til mountainbike, cykelstier og steder til fordybelse.

Miljøerne skal tilpasses eksisterende lysninger og passager, og placeres i sammenhæng med det eksisterende stisystem. Det æstetiske udtryk i miljøerne tager sit udgangspunkt i holdbare naturmaterialer i høj kvalitet og tilføjes skovens egne materialer.







EVENTYR DALEN

Nær indgangen til skoven fra Ordrup by fører to stier ind i et dallignende område med skrænter. Dalen er mørk og danner et mini eventyrmiljø, som følge af stedets særlige "mystiske" stemning af bregner, træstubbe og knækkede træstammer, indrammet af mørk nåleskov.

På skrænten etableres et kravle/klatre miljø bestående af 2 opgangsforløb, udført i robiniastammer og stubbe i varierede dimensioner samt store sten og bomme. Mellem opgangsforløbene monteres en bred, lang terrænrujsjebane i skovbunden mellem træerne og en række eventyrlige sagnfigurer, der kan siddes og klatres på. På toppen af opgangsforløbene og rujsjebanen placeres platforme, som både udgør et pausested, og markerer slutningen på forløbet. Når man når til platformen, er det tid til at spæne eller rujsje ned ad skråningen, væk fra de forunderlige figurer og måske vælte i det tykke lag blade i skovbunden.

I dalen neden for skråningen placeres en særlig eventyr balancesti hævet over skovbunden. Stien består af hævede træplinte i varierede højder og hældninger, som nogle steder er forbundet af balancestubbe. Sagnfigurer langs stien understøtter fantasilege og inviterer til at gå på opdagelse i lysningen.

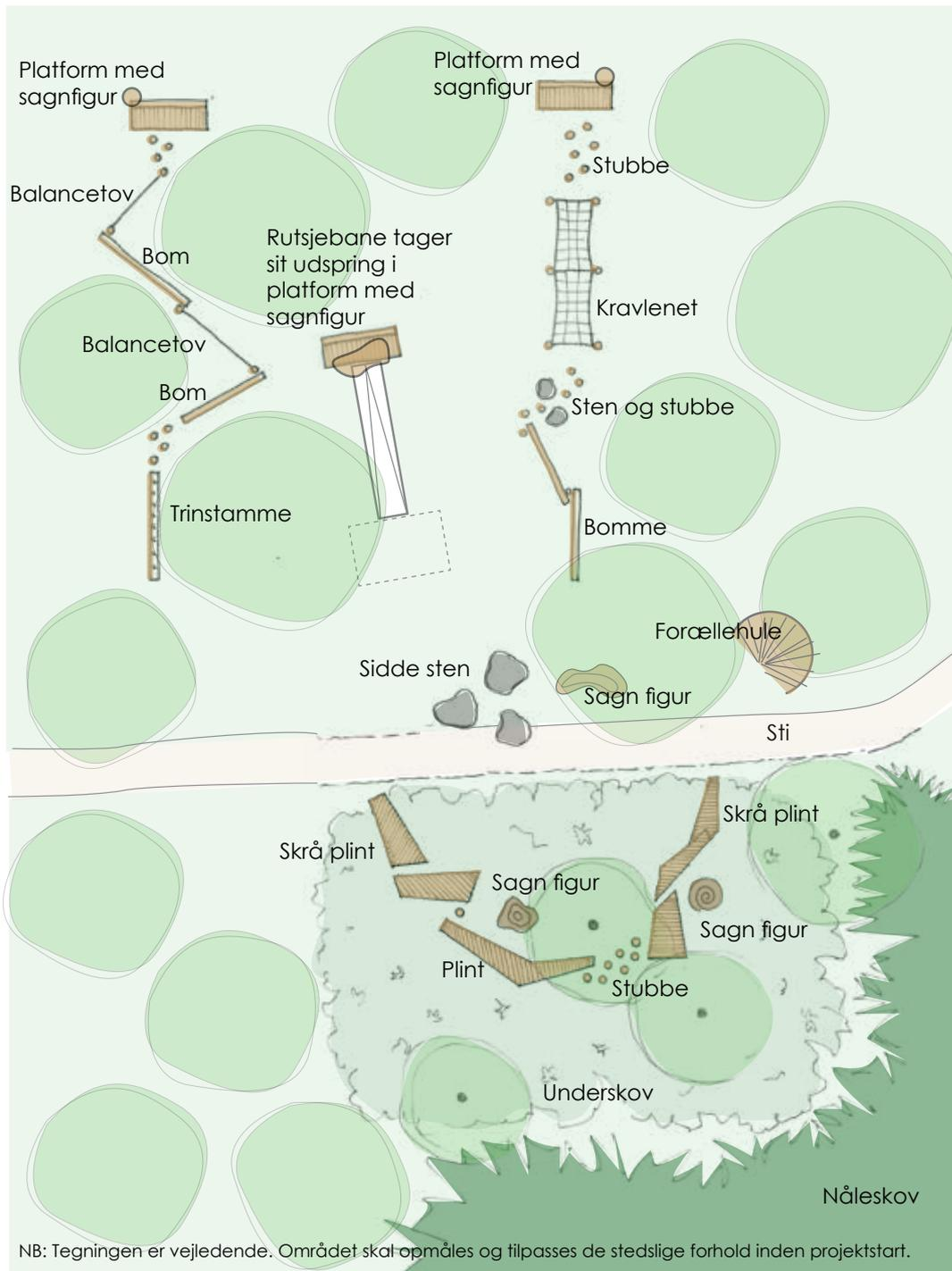
Figurene er inspireret af sagnfigurer fra Odsherred, og kan være udskåret af skovens træer eller udført i keramik eller sten af lokale kunstnere.

Et skilt eller en App inspirerer til aktiviteter og lege i eventyrlysningen, og fortæller sagnet, som figurerne knytter sig til.

I kanten af stien overfor bregnerne placeres en samling store sten og fastgjorte brændestabler til ophold og leg. Nær stenene etableres en fortællehule af pileflet med siddestubbe. Der skal være plads til en voksen i hulen.

Små figurer malet på sten eller udskåret i robinia 'gemmes' i skovbunden på skråningen. Børn og voksne skal lave og finde figurerne sammen, og herved bevæge sig rundt på den stejle skråning, med motorisk træning til følge. Igen skal figurerne inspireres af sagn fra Odsherred.

Den nære relation til Ordrup by betyder, at eventyrdalen vil være et let udflugtsmål for familier med børn, som gerne vil opleve skoven i et kort besøg, hvorefter de spiser frokost ved én af byens cafeer og restauranter.





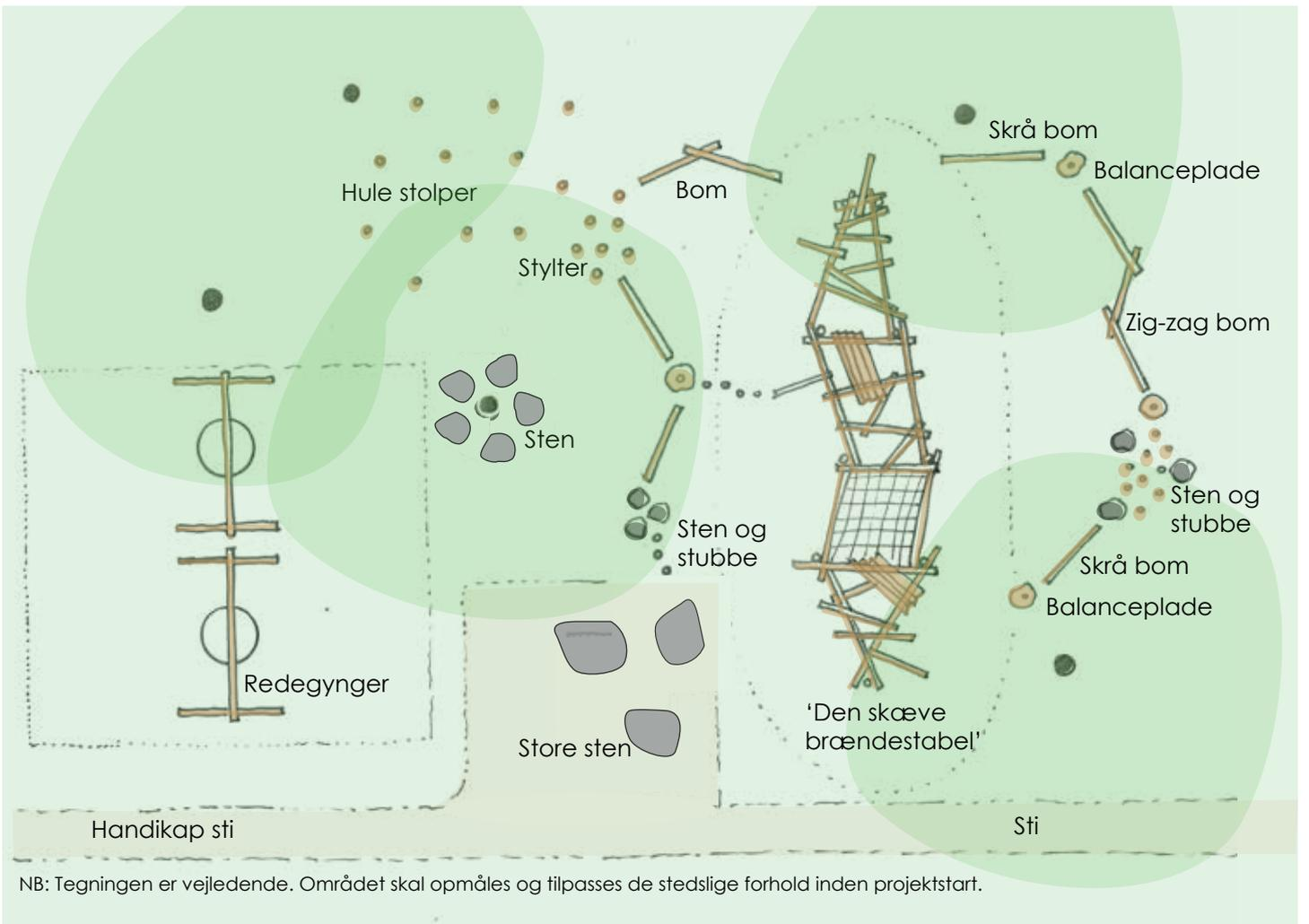
BEVÆGELSESMILJØ

Når man har vandret igennem den tætte skov ved indgangene til Næsskoven, kommer man til den lysere nåle- og birkeskov med høje stammer. Her finder man et motorisk lege- og bevægelsesmiljø med plads til fri leg og hulebyggeri. Det centrale motoriske redskab ligner en brændestabel, som er væltet af en storm. Det består af en konstruktion af robinia-stammer, hvor taifun-net enkelte steder er udspændt mellem stammerne. Robiniastammerne danner mulighed for at kravle i højden og ligge i taifunnet, hvor man har udsigt til trækroneerne.

Et omkransende balanceforløb af bomme, stylder, stubbe og sten forbinder legemulighederne med området med "hulestolper", som kan bruges til hulebygning ved hjælp af indsamlet materiale fra skovbunden. "Hulestolperne" er en samling af 1,75m høje robiniastolper, som fungerer som skelet for hulebyggeri. En udsparring i toppen af stolperne holder fundne granis og andet materiale fra skovbunden fast.

Redegynger bruges til leg og ophold af skovens besøgende i alle aldre.

Sten i flere størrelser danner sidde- og klatremuligheder for børn og voksne på tur i Kårup skov.

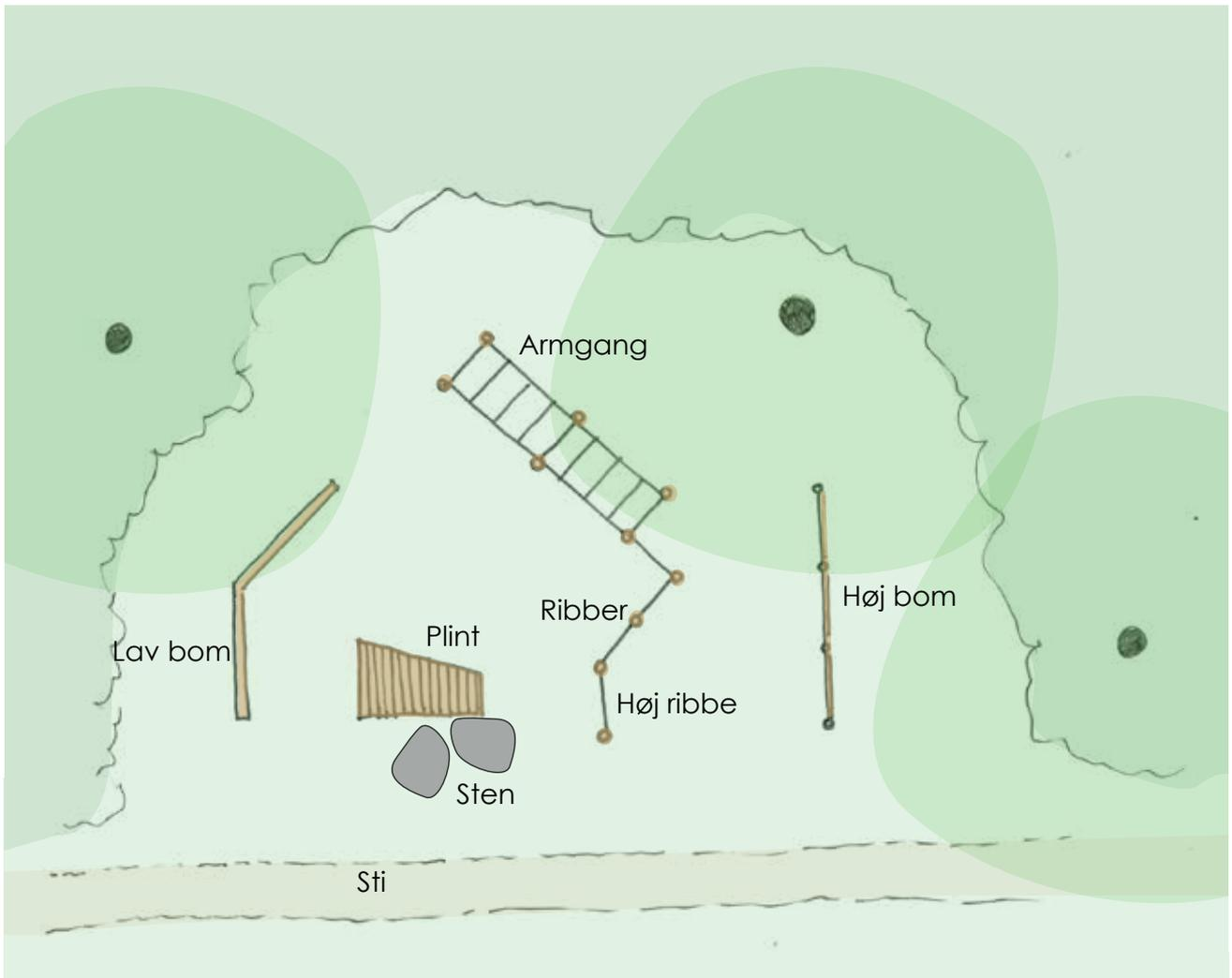




TRÆNINGSMILJØ

Langs stien mod vest i Næsskoven finder man et simpelt træningsmiljø til grundøvelser på løbe- eller cykelturen - eller til træning på vejen til stranden.

Træningsmiljøet består af lave og høje bomme i robinia, ribber og armgangselementer i robinia og rustfrit stål samt en plint til træning og ophold. Dette er i samspil med to større sten. Træningsredskaberne står i den bløde skovbund, uden særlig faldunderlag.





SLETTEN - RO OG EN UDKIGSPOST

Midt i Næsskoven overrasker Slettens åbne engareal med sine karaktergivende træer. Her nyder man roen og påtager sig rollen som iagttager af dyre- og plantelivet på sletten, for her er rådyrene hyppige gæster.

I et af de fritstående træer med høje trækroner på slettens sydlige område, monteres et udkigsdæk (eller en rede) på stammen, hvorfra man har udkig over sletten. En let trappe snor sig om stammen, og giver adgang til trædækket i træet.

I dette område skal der også være mulighed for fordybelse, og derfor skal der placeres en eller to "loungestole" bygget af skovens egne materialer. I modsatte ende af sletten placeres to taifuntovs hængekøjer på robiniapæle til rolige sanseøjeblikke i solen.

Langs den nordlige kant af sletten placeres ligeledes to lounge stole nær stien. Her kan man i læ nyde roen og naturen i solen.

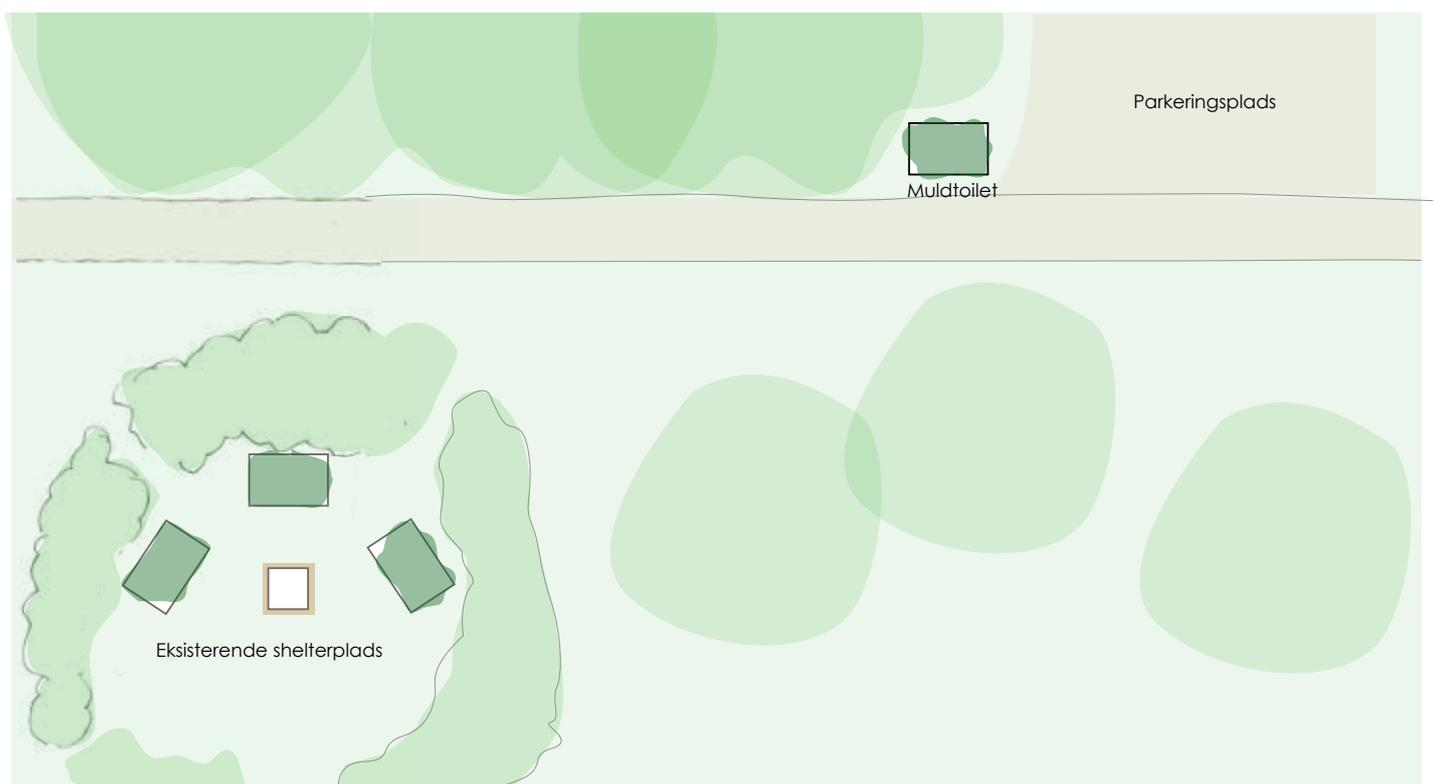




SHELTERPLADSEN

Med sin høje placering i landskabet, er shelterpladsen nær Orehøje et helt særligt udflugtsmål. Herfra er der udsigt til Nekselø bugt og Nekselø, henover det bakkede englandskab mod vest.

Ved siden af shelterpladsen anbefales det at opgradere den eksisterende parkeringsplads med nyanlæggelse af underlaget. I hjørnet af træbevoksningen, bag Naturstyrelsens informationsskilt, placeres et muldtoilet til brug for vandrere, cyklister og besøgende i skoven og på shelterpladsen. Den lille bygning udføres i bjælker og taget beplantes med græs, så det fremstår med samme udtryk som de nærliggende shelters.





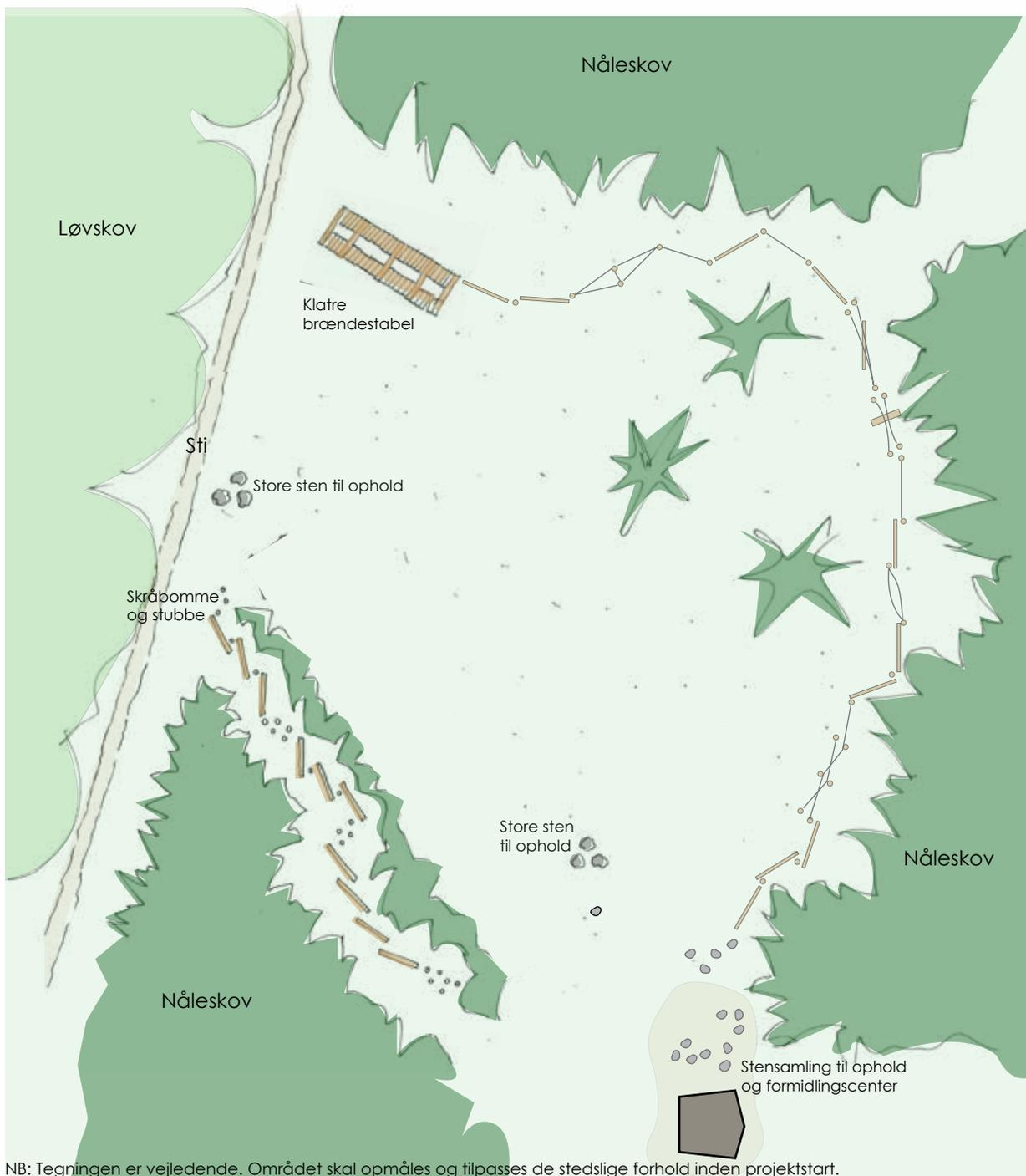
RYDNINGEN - FORMIDLINGSCENTER OG FORHINDRINGSBANE

I toppen af Kårup skov indrammer nåleskoven en nyere rydning i skoven. Rydningen finder man langs stien på vej fra parkeringspladsen til Orehøjene,

I overgangen fra parkeringspladsen til Rydningen etableres et overdækket formidlingscenter med informationer om flora, fauna og terræn i Kårup skov, Næsskoven, Ordrup og Geopark Odsherred. Her er beskrivelser, billeder, kort og QR koder med skiftende indhold, og det er muligt at sidde i ly på bænke og store sten. Fra formidlingscentret er der udsigt mod syd-øst over Odsherreds karakteristiske landskab. En cirkel af større sten danner opholdsmiljø med udsigt over Rydningen. Stenene kan formidle Odsherreds geologiske historie, og er derfor særligt udvalgt til formålet. Små skilte beskriver stenenes historie og type.

Hele vejen langs rydningens kant anlægges en udfordrende forhindringsbane. Høje robiniastolper danner fundament for banen, som snor sig mellem skovens træer hvor muligt, eller danner ny skovkant af stammer i den åbne rydning. Taifuntov, broer og bomme udspændes på forskellig vis mellem stolperne, og sværhedsgraden skal være høj. Der anvendes barkflis, hvis der kræves faldunderlag.

Ved den vestlige skovsti fastmonteres en brændestabel af robinia stammer. Her har man godt overblik over aktiviteterne i Rydningen, og mange kan være aktive sammen. Brændestablen bruges til leg, ophold og træningselement på løbeturen.



NB: Tegningen er vejledende. Området skal opmåles og tilpasses de stedlige forhold inden projektstart.



VANDRE- OG CYKELRUTER I KÅRUP SKOV





LØBESTIER & VANDRERUTER

Naturstyrelsen har i dag enkelte afmærkede vandreruter i Kårup skov. De nuværende vandreruter og stier binder udflugtspunkterne sammen for vandrere og cyklister, som det bl.a. kan ses i Naturstyrelsens folder "Bjergene i Odsherred. Vandreruter" og Jørgen Stoltz: "Vandringer i Odsherred. 25 fortællinger om liv og landskab".

Imidlertid mangler der ruter, som formidler fortællingen om Næsskovens flade overdrevs-jord, de dramatiske skrånninger i Kårup skov, samt skovens tætte relation til Ordrup strand og Nekselø bugt.

En ny rute skal udgøre et cirkulært forløb i Næsskoven, så gåturen kan tage sit udgangspunkt i Ordrup by, og have en overkommelig længde. Kårup skov stien skal ligeledes forløbe forbi de nye aktivitets miljøer, så man som besøgende har mulighed for at udvide oplevelserne i skoven med aktiviteter, leg og viden om Kårup skov. Løber man som forældre på ruten i Næsskoven, kan børnene lege i bevægelsesmiljøet eller i eventyrlysningen, imens man kan holde et vågent øje med dem.




EVENTYRSTIEN

I Næsskovens mest bynære område, markeres et kortere stiforløb, som forløber gennem skovens mere eventyrlige områder med bregner, bløde, bugtende stier, mørk nåleskov og fin løvskov. Her ligger træstammer som spærrer på stien, myretuer i lysninger af mos og knækkede grene.

Langs eventyrstien er der plads til at lave grumme trold eller andre væsner af skovens materialer, som andre besøgende kan få øje på. Ligeledes placeres store sten og træstammer til ophold og leg.

Mini brændestabler fastholdt i permanente stolpekonstruktioner ses også langs stien. Mellem fastmonterede, lodrette pæle placeres stammer fra skoven som børnene gerne må lege på. Når stammerne forgår, efterfyldes med nye.

Det foranderlige element er vigtigt, så oplevelserne i skoven aldrig er de samme. Det skærper sanserne og øger oplevelsesværdien.



SKOVSTIEN

Kårup skov stien forløber på skovens nuværende stier gennem Næsskoven og Kårup skov. Via stien kommer man forbi lege- og aktivitetsmiljøer, udkigsdækket på sletten, Orehøje, shelterpladsen, og tilbage til træningsmiljøet i Næsskoven.

BJERGSTIEN

Bjergstien forløber igennem Kårup Skov på de mest kuperede områder og fører ud over bjergene og til Vejrhøj.






HANDIKAP STI

Alle skal have mulighed for at besøge skoven. Det flade terræn i Næsskoven er velegnet og let tilgængeligt for besøgende i rullestol. Derfor kan det anbefales at anlægge en handicapsti i denne del af skoven i et forløb så man kan bevæge sig i skoven og gøre ophold ved nogle af miljøerne.

I det flade terræn kunne afmærkes og anlægges en handicapvenlig skovsti, som forløber tværs gennem Næsskoven fra Vindekilde Strandvej til Næsgårdsvej, i siden af skovens eksisterende grusvej. Der skal være plads til kørsel med arbejdsmaskiner. Stien bør anlægges med en afskærmende kantløsning af robiniastammer, og belægningen består af tykke gummi armeringsmætter. Måtterne er produceret til formålet, og kræver ikke særlig bundopbygning. Der vokser græs i måtterne, som derved kun anes i skovbunden.

Fra handicapstien forløber to mindre stier mod hhv. nord og syd. Mod nord fører stien frem til bevægelsesmiljøet, og mod syd finder man det åbne sletteområde.

I skovbrynet ved Vindekilde Strandvej anlægges handikapparkeringspladser, som har direkte forbindelse til handicapstien.



CYKELRUTER OG MOUNTAINBIKE SPOR

Odsherred byder på et varieret net af cykelruter med udfordringer for enhver smag.


Der er planlagt en ca. 40 km sti langs Odsherredbuerne, Højderygstien. I 2016 indvies første etape - fra Veddinge over Esterhøj i Høve til Dutterhøje, i alt 7 km. Når denne sti er færdig, vil den strække sig fra Sanddobberne i syd til Lumsås i nord. Fra sidevejene på Højderygstien kan man gennem Kårup Skov nå Ordrup by, og derfra cykle videre til en afsvalde tur i vandet ved Ordrup Strand.

I Kårup skov's bakkede terræn markeres mountainbike ruter med forskellig sværhedsgrad, uden for skovens eksisterende stier. Rutens forløb vil blive fastlagt af lokale cykelklubber i samarbejde med Naturstyrelsen.

Kårup skov stien hænger sammen med Naturstyrelsens vandreruter og de eksisterende cykelruter. Derfor er Kårup skov naturlig at besøge, på cykelture i det vestlige Odsherred.

Vindekilde Strandvej, som deler de to skove, er relativt befærdet og ikke speciel sikker at færdes på for bløde trafikanter. Her kunne der med fordel markeres en cykel- og gangsti langs vejen.

Både ved Shelteret og i Ordrup by kan der etableres Pitstop for cyklister med hjælp og info så det bliver nemmere for cyklister at finde de rigtige ruter og oplevelser. Ikke mindst i Ordrup by kan der etableres adgang til cykelkort, pc med internet, lappegrej samt mulighed for at få fyldt vanddunken op.



ADGANG MELLEM ORDRUP BY OG NÆSSKOVEN

Næsskoven og Ordrup by ligger op ad hinanden, med indgang til skoven bare få hundrede meter fra byens centrum ved gadekæret.

Den nærmeste indgang fra Ordrup by til Næsskoven findes ved Præstekrogen bag købmandsbygningen centralt i Ordrup by. Pæne stensætninger med græsser og plantede træer, danner en grøn indgang til Præstekrogen, som fører frem til skoven. 2-3 markeringer i siden langs grusvejen viser vej. Stien ind i skoven markeres med en informationspæl i lighed med Naturstyrelsens eksisterende røde pæle.

På købmandsbygningens gavl kan markeres indgangen til Næsskoven med et vertikalt gavltreief udformet som Odsherreds dramatiske landskab. Her kan man med fingrene føle og sanse Odsherredsbyerne og forstå Ordrups unikke placering i det geologiske landskab. Foran gavlen anlægges et område til ophold. Det markeres med skifte i belægningen og sten og stubbe til at sidde på. En klatrevæg udformet som Odsherreds landskab kunne også være en mulighed.

Det er også muligt at ankomme til skoven fra gadekæret via Vindekildevej. Her går man langs åbne marker, og ankommer til skoven ved handicapstien. Der bør anlægges en gang- og cykelsti langs Vindekildevej, udlagt i asfalt med en afgrænsende kant i granit.





SKILTNING OG FORMIDLING

I dag er Naturstyrelsens røde pæle det gennemgående element i Næsskoven og Kårup skov. De står ved indgangene til skoven ved stier og skovveje, så formidling i skoven syner ens.

Ved de to centrale parkeringspladser i skoven samt ved parkeringspladsen i Ordrup by placeres to infotavler, hvor ekstraordinære aktiviteter såsom cykelløb, skoleløb eller hestetrafik kan kommunikeres til resten af skovens brugere.

I Ordrup by findes en infostander centralt i byen ved købmandens parkeringsplads. Her formidles viden om byens aktiviteter, dens unikke placering i landskabet med mere. Men der er ingen æstetisk reference til skovens skiltning. Det bør man efterstræbe at ændre.

Når Ordrup by og Næsskoven skal hænge sammen, skal skilte og markeringer også have samme design udtryk. Skiltningen bør udformes i et samarbejde mellem Naturstyrelsen og Geopark Odsherred

I Næsskoven og Kårup skov placeres små QR koder, til formidling af kulturhistorie, landskabslære, træningstips og forslag til aktive lærings lege. Det skal overvejes at udvikle en app, der kan fortælle om byen, skoven, stranden, bjergene og istidslandskabet samt fortidsminderne. Dette vil på sigt kunne erstatte informationstavler og skilte og være en informationskilde, der hele tiden kan udvikles for ganske få midler. Formidlingen skal tage udgangspunkt i den formidling, som er udarbejdet af Geopark Odsherred og Naturstyrelsen.



